

## PANORAMA STRASSEN

Die Panoramastraßen Montenegros führen Sie durch die uppige Natur und die unwahrscheinlich vielfältigen Regionen und Kulturen dieses unendlich interessanten Landes. Die vier vorgeschlagenen Routen zeigen Ihnen verschiedene Landschaften – von der traumhaften Adriaküste bis zu den wilden und romantischen Bergen im Norden des Landes.

Die Route 'Die Berge und das Meer' beeindruckt jeden. Diese echte Panoramastraße zeigt Ihnen die Kontraste Montenegros und zeigt, warum das Land gerade diesen Namen trägt. Sie verbindet das Meer mit den Bergen und dem berühmten Skadarsee, der entlang seiner Ufer später Ortschaften versteckt, die sogar viele Montenegriner noch nicht kennen.

Machen Sie Ihre Kamera startklar und geben Sie sich diesem Abenteuer hin!



Sveti Stefan



Perast



Skadarsee



Krivice



Skadarsee



Rijeka Crnojevića



Risan



Stari Bar



Tivat



Mutići Skadarsee

## WILKOMMEN



### WICHTIGE TELEFONNUMMERN

Montenegro Call-Center: 0 8000 1300  
 Notruf-Zentrale: 112  
 Polizei: 122  
 Panndienst - AMSCG: 19807  
 Bergrettungsdienst Montenegro:  
 +382 (0) 40 256 084

### NÜTZLICHE INFORMATIONEN

NATIONALE TOURISMUSORGANISATION  
[www.montenegro.travel](http://www.montenegro.travel)

### LOKALE TOURISMUSORGANISATIONEN

Herceg Novi: [www.hercegnovi.travel](http://www.hercegnovi.travel)  
 Kotor: [www.tokotor.me](http://www.tokotor.me)  
 Tivat: [www.tivat.travel](http://www.tivat.travel)  
 Budva: [www.budva.com](http://www.budva.com)  
 Bar: [www.bar.travel](http://www.bar.travel)  
 Ulcinj: [www.ulcinj.travel](http://www.ulcinj.travel)  
 Podgorica: [www.podgorica.travel](http://www.podgorica.travel)  
 Cetinje: [www.cetinje.travel](http://www.cetinje.travel)  
 Nikšić: [www.niksic.travel](http://www.niksic.travel)

### NATIONALPARKS MONTENEGROS

[www.nparkovi.me](http://www.nparkovi.me)

### NATIONALMUSEUM MONTENEGROS

[www.mnmuseum.org](http://www.mnmuseum.org)

### LEGENDE

- Die Berge und das Meer
- Alternative Wege
- Die Krone von Montenegro
- Die Runde über Korita
- Beginn und Ende der Route
- Schutzgebiete
- Staatsgrenze
- Sakralbauten
- Denkmal, Leuchtturm
- Aussichtspunkt

KOORDINATEN DES STARTPUNKTS  
 N 42°27.41280', E 18°29.55399'



1:120000

### PRAKTISCHE ANWEISUNGEN

Die Panoramastraße 'Die Berge und das Meer' ist durchgängig asphaltiert. Ein Großteil der Strecke führt über schmale, kurvenreiche Straßen. Fahren Sie daher langsam und sehr vorsichtig. Es kann leicht passieren, dass Ihnen ein Fahrzeug an einer Engstelle entgegenkommt und Sie zurücksetzen müssen, damit Sie aneinander vorbeifahren können. Das bezieht sich vor allem auf einen Teil der Hauptroute (3) – von Virpazar bis zum Dorf Vladimir – sowie auch auf die alternativen Routen 3b und 3d.

Der höchste Punkt auf dieser Route liegt unterhalb des Lovćen-Mausoleums, auf 1550 Meter über dem Meeresspiegel. Die beste Reisezeit für das Befahren dieser Route ist zwischen Mai und Oktober. In den übrigen Jahreszeiten sollte man sich im Voraus über die Wetterbedingungen und mögliche Streckensperrungen informieren. Bei heftigen Regenfällen kommt es in den Bergregionen immer wieder zu Steinschlägen. Hier ist besondere Vorsicht geboten. Die Strecken, die am Ufer des Skadarsees entlangführen, sowie auch die alternativen Wege 3b und 3d, sind für große Wohnmobile (7 m oder länger, 2,30 m oder breiter) nicht geeignet. Fahrer kleinerer Wohnmobile sollten diese Streckenabschnitte nur befahren, wenn sie über ausreichend Fahrpraxis verfügen. Dazu zählt auch die alte Straße von Kotor nach Njeguši mit ihren 25 engen Serpentin.

Die Panoramastraße 'Die Berge und das Meer' ist in beiden Richtungen ausgeschildert. Der offizielle Start ist in Herceg Novi, der Endpunkt liegt in der Küstenstadt Bar. Sie können ihre Reise aber ganz individuell planen und an jeder beliebigen Stelle in die Rundtour einsteigen oder verschiedene alternative Westrecken bzw. andere Panoramastraßen damit kombinieren. Die Panoramastraße 'Die Berge und das Meer' ist mit der Nummer 3 beschildert, die alternativen Routen mittels eines hinzugefügten Buchstabens - a, b, c oder d.

Die Länge dieser Panoramastraße beträgt 283 km. Zusammen mit allen alternativen Routenvorschlägen beträgt die Gesamtlänge zusammen 453 km. Das bedeutet, dass Sie für die vollständige Route mindestens zwei, besser aber drei bis vier Tage einplanen sollten.

Entlang der Route gibt es ausreichend Tankstellen und Übernachtungs- und Versorgungsmöglichkeiten sowie Restaurants und Cafés. Während der Hochsaison ist es empfehlenswert die Unterkunft bereits im Voraus zu reservieren.

### VERKEHRSVORSCHRIFTEN

Auch bei Tag muss mit eingeschaltetem Abblend- bzw. Tagfahrlicht gefahren werden. Im Fahrzeug mitzuführen sind: Reflektierende Warnweste, Erste-Hilfe-Set, und, je nach Wetterverhältnissen, Winterausrüstung. Die maximal zulässige Blutalkoholkonzentration ist 0,3 Promille. Die Höchstgeschwindigkeit beträgt 50km/h innerhalb und 80 km/h außerhalb geschlossener Ortschaften, soweit das durch die Verkehrsbeschilderung nicht anderweitig geregelt ist.

### HINWEIS

Die Panoramastraßen Montenegros nutzen die vorhandene Infrastruktur. Es gelten die nationalen Verkehrsregeln. Das Ministerium für nachhaltige Entwicklung und Tourismus übernimmt keine Haftung für mögliche Bauarbeiten und Umleitungen, oder für irgendwelche besondere Ereignisse auf den Routen.



INFO


## PANORAMA STRASSEN

kostenlose landkarte



## DIE BERGE UND DAS MEER





### BOKA KOTORSKA - BUCHT VON KOTOR

Wir beginnen die Tour in Herceg Novi – der ersten Stadt an der Küste der Boka Kotorska. Die Bucht von Kotor, der südlichste Fjord Europas, entdeckt man zunächst am besten vom Meer aus. Hier auf Meereshöhe wird deutlich, wie steil die Berge direkt ins Meer abfallen und den pitoresken Städtchen und Dörfern nur sehr wenig Platz lassen. Diese aufbewaldete Landschaft zeigt ihre sagenhafte Schönheit, sowie die reiche Kultur und Geschichte der alten Siedlungen an der Boka, der wir für die nächsten Kilometer folgen werden. Die Boka Kotorska ist eine der schönsten Buchten der Welt, ein Großteil der Bucht gehört zum UNESCO-Weltkulturerbe.

### Herceg Novi

Die Gründung Herceg Novis geht auf der Jahr 1382 zurück. Diese längst vergangenen Zeiten werden bis heute durch gut erhaltene Festungsanlagen aus den ottomanischen, venezianischen, spanischen und österreichischen Perioden dokumentiert. Zwei benachbarte Orte werden ebenfalls zu Herceg Novi gerechnet. Dabei stellt der Kurort Igalo mit seinem heilenden, radioaktiven Meeresschlamm von Blatna Plaža das Zentrum des Gesundheits-tourismus in Montenegro dar. Der Teiltort Bijela ist seit dem 14. Jahrhundert bekannt für seine Schiffsbaukunst. Bekanntheit erlangte Herceg Novi auch durch sein traditionelles Mimosenfest, das seit 1969 jeden Februar zu Ehren der Mimosenblüten abgehalten wird. Das Wahrzeichen dieses Festivals sind die populären Majoretten.

### Morinj

Morinj ist eine kleine Ortschaft im tiefsten Teil des Fjords, mit einer langen Geschichte und Tradition. Früher war Morinj das Zuhause berühmter Seefahrer, die die Meere der Bucht weit befuhren und mit ihren Gewinnen den Bau der prachtvollen Steinhäuser finanzierten. Diese Häuser stehen bis heute und sind Zeuge der goldenen Zeiten von Morinj. Eine weitere Besonderheit in Morinj ist der Überfluss an Trinkwasser. Es gibt viele Wasserquellen in diesem Gebiet, so dass Morinj früher für seine Getreide- und Olivenmühlen bekannt war. Damals gab es in dieser kleinen Ortschaft 20 Mühlen, heute derer nur noch zwei. Eine dieser beiden Mühlen wurde in das bekannte Restaurant 'Ćatovića Mirni' umgewandelt.

### Risan – Stadt/archäologische Fundstätte


Risan ist die älteste Stadt in der Bucht von Kotor und war lange Zeit auch die Hauptstadt der Boka. In historischen Quellen wird Risan schon im 3. Jahrhundert v. Chr. erwähnt. Die Stadt ist auch bekannt, weil sich auf dem Berg Gradina oberhalb von Risan die Residenz der illyrischen Königin Teuta befand (die Festung besteht noch immer), um die sich zahlreiche Legenden ranken. Sie soll unwahrscheinlich schön, mutig und wise gewesen sein. Man sagt auch, dass sie eine echte Piratenkönigin war, die die umgebenden Meere unsicher machte. Damit zog sie den Unmut der Römer auf sich. Die Königin wurde gezwungen, sich zu unterwerfen. Der Legende nach, beging sie daraufhin in Risan Selbstmord. An der Stelle, wo sie ins Meer sprang, steht heute ein Hotel, das ihren Namen trägt. In Risan hatte Königin Teuta eine eigene Münzprägestätte, die heute unter dem Meeresboden liegt. Nach den Illyriern wurde Risan von den Römern übernommen. Auch in der Römerzeit war Risan eine wirtschaftlich bedeutende Hafen- und Handelsstadt mit mehr als 10.000 Einwohnern, eine echte Küstenstadt jener Zeit, mit Palästen, Mauern und Festungen. Am Ende des 6. oder Anfang des 7. Jahrhunderts wurde die Ortschaft von einem großen Erdbeben komplett zerstört. Ein Großteil der Gebäude verschwand im Meer. Deswegen sind die römischen Mosaiken aus dem 2. Jahrhundert n. Chr., die Sie jetzt in Risan besichtigen können, noch bedeutender, denn sie haben dieses Erbe überlebt. Die Fußböden einer römischen Villa – Villa Urbana – waren mit diesen Mosaiken dekoriert. Die Villa wurde zerstört, aber die Mosaiken sind sehr gut erhalten geblieben. Von besonderer

### Prčanj

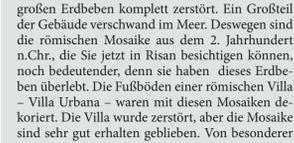
Wenn Sie aus Kotor durch die Bucht weiterfahren, kommen Sie in eine andere interessante Ortschaft, die kleine Stadt Prčanj. Hier wurde der berühmteste Seekapitän aus Montenegro, Ivo Vizin, geboren. Er war der erste Slawe, der mit seinem Segelschiff, Splendido, um die Welt segelte. Diese Reise war in jener Zeit eine große seemännische Herausforderung. In Prčanj ist sein Geburtshaus erhalten geblieben.



Blick auf einen Teil der Boka Kotorska



Blick auf einen Teil der Boka Kotorska



Blick auf einen Teil der Boka Kotorska

Bedeutung ist das Mosaik von Hypnos - Gott des Schlafes, das einzige erhaltene Mosaik mit dem Bild dieses Gottes.

### Perast

Perast ist ein echtes Schmuckstück an der Boka, ein Städtchen, das – zusammen mit Risan – unter dem Einfluß der Illyrier entstand. Anders als Risan stand aber Perast ab Mitte des 15. Jahrhunderts unter dem Einfluß von Venedig, während Risan unter der Herrschaft des Osmanischen Reichs verblieb. Das Städtchen ist ein typisches Beispiel für die traditionelle Barockarchitektur, mit zahlreichen Palästen und 14 Kirchen auf kleinstem Raum. Neunzehn Paläste bezeugen heute die goldenen Zeiten von Perast im 17. und 18. Jahrhundert und sind Zeuge der langen Seefahrtstradition Perasts, wo auch die erste Seefahrschule gegründet wurde.

Direkt gegenüber Perast liegen zwei kleine Inseln: Eine natürliche, St. Georg, und eine künstliche Insel, Gospa od Skrpjela oder Maria vom Felsen. Es ist interessant zu erfahren, wie die künstliche Insel geschaffen wurde: Seefahrer aus Perast fanden auf einem Felsen in der Nähe der Insel St. Georg eine Ikone Mutter Gottes und sie gelobten, hier eine Insel zu bauen und darauf eine Kirche zu errichten. So wurde das auch gemacht. Die Tradition hat sich bis heute erhalten. Jedes Jahr am 22. Juli bringen die Einwohner auf verzierten Booten Steine zur Insel und werfen sie dort ins Meer, um auf diese Weise die Fläche der Insel zu vergrößern. Die Einheimischen nennen diese Veranstaltung 'Fasinada'.

### Kotor Stadt der Geschichte und des Karnevals

Die Stadt Kotor hat international einen hohen Bekanntheitsgrad. Seit etlichen Jahren ist sie ein beliebter Hafen für den Kreuzfahrttourismus. Kreuzfahrttouristen erleben die Einfahrt in die Bucht von Kotor als ein einzigartiges Erlebnis, für die Kapitäne ist die enge Durchfahrt gleichzeitig eine große Herausforderung.

Kotor ist bekannt für seine mehr als 2000 Jahre alte Geschichte. Man kann dieses Labyrinth von Straßen durch drei Stadttore betreten. Das Haupttor zeigt zum Meer hin. In Kotor befindet sich die St. Trifon-Kathedrale, die älter als Notre Dame ist, sowie die St. Lukas-Kirche aus dem 12. Jahrhundert, die lange Zeit zwei Altäre, für orthodoxe und katholische Gläubige, hatte. Insgesamt findet man hier sechs römische Kirchen in einem Stadt-kern, was durchaus eine Seltenheit ist. Im Gegensatz zu anderen Küstenstädten ist Kotor nicht nur im Sommer, sondern auch in den Wintermonaten sehr lebendig. Die hohen Stadtmauern, die die Stadt umgeben, haben zusammen mit der Festungsanlage Kotor jahrhundertlang geschützt. Die Altstadt von Kotor steht als eine der besterhaltenen mittelalterlichen Städte der Welt auf der UNESCO-Liste des Weltkulturerbes. Die Stadt ist auch bekannt für ihre zahlreichen Veranstaltungen, insbesondere die "Bokaška noc" oder der Sommer- und Winterkarneval von Kotor.

### Prčanj

Wenn Sie aus Kotor durch die Bucht weiterfahren, kommen Sie in eine andere interessante Ortschaft, die kleine Stadt Prčanj. Hier wurde der berühmteste Seekapitän aus Montenegro, Ivo Vizin, geboren. Er war der erste Slawe, der mit seinem Segelschiff, Splendido, um die Welt segelte. Diese Reise war in jener Zeit eine große seemännische Herausforderung. In Prčanj ist sein Geburtshaus erhalten geblieben.

Blick auf einen Teil der Boka Kotorska



### Lepetane – Kamenari

Wenn Sie aus Prčanj weiterfahren, erreichen Sie das Städtchen Lepetane, das sich im engsten Teil der Bucht befindet. An der gegenüberliegenden Seite der Bucht liegt die Ortschaft Kamenari. Beide Orte sind hier durch eine Fähre verbunden und falls Sie Ihre Reise durch die Boka verkürzen möchten, dann können Sie die Bucht hier überqueren. Auch die Fahrt mit der Fähre hat ihren Reiz, insbesondere, wenn gerade in diesem Moment die riesigen Kreuzfahrtschiffe durch die Meerenge Verige fahren.

### Tivat

Tivat, die sonnigste Stadt der Bucht, war einmal ein Erholungsort für Adlige, später eine Schiffsverwerft, ein Militärfahrer und ein Waffenarsenal. In den letzten zehn Jahren hat sich die Stadt wieder zu einem Ort für die Reichen und Schönen entwickelt, da sich hier jetzt die Luxus-Marina Porto Montenegro befindet. Hier sehen Sie kostspielige Yachten aus der ganzen Welt sowie Luxushotels und erleben ein völlig unterschiedliches Ambiente im Vergleich zu den anderen Städten in der Umgebung. Aber auch Tivat bietet außerordentliche natürliche Sehenswürdigkeiten und alte Architektur, wie z.B. das Sommerhaus der Buća-Familie, das vor mehr als 500 Jahren gebaut wurde und heute ein Museum mit Galerie ist. An Küste Tivats befinden sich drei Inseln, die durchaus einen Besuch wert sind. Außerdem liegt die Halbinsel Luštica in der Nähe, bekannt für ihre Olivenhaine, ihre ruhigen Fischerdörfer, und heute auch für ihre luxuriösen Erholungsorte. Luštica ist ideal für einen wunderschönen Abstecher, den wir wärmstens empfehlen. Unweit von der Abbiegung nach Luštica liegen die Salinen von Tivat, die heute ein Reservat für die einheimische Flora- und Fauna sind. Die Salinen sind ein Emerald-Habitat der Berner Konvention und ein Lebensraum von internationaler Bedeutung für Vögel in Montenegro - IBA.

### DAS ALTE MONTENEGRO

Die Runde um die Bucht von Kotor ist nun beendet, und ab Tivat – wieder über Kotor – führt die Route über die Berge in das alte Montenegro. Aber machen Sie sich keine Sorgen. Sie werden sich noch nicht von der Bucht. Sie werden stattdessen einige neue, weite Landschaften genießen können, die Sie nicht so schnell vergessen werden. Alleine die Fahrt über die Serpentinan auf Lovćen-Aufstieg entlang ist schon eine Attraktion, aber fahren Sie bitte vorsichtig!

### Die alte Straße nach Njeguši

In früheren Zeiten wurde diese Straße von den Einwohnern der Bergdörfer genutzt, um ihre Waren zum Markt in Kotor zu bringen. Sie war damals die einzige Verbindung zwischen dem Hinterland Montenegros und der Küste. Aber dann erreichte Fürst Nikola dem jungen Ingenieur Josip Škade-Šilović den Auftrag, eine modernere Straße von Cetinje bis zum Meer zu bauen. Man sagt, dass Josip heimlich in Fürstin Milena verliebt war, und dass er aus diesem Grund an einem Teil der Wegstrecke einige Kurven in der Form des Buchstabens M – von oben gesehen – gestaltete. Auf jeden Fall ist diese Straße eine der ältesten Straßen von Montenegro. Sie führt in das historische Zentrum Montenegros, Njeguši, den Geburtsort der Mitglieder der Petrović-Dynastie, die einige Jahrhunderte lang über Montenegro herrschten. In Njeguši werden die vielen alten Steinhäuser Ihnen das Gefühl geben, in einem historischen Dorf am Fuß des Lovćen-Gebirges zu sein. Verpassen Sie nicht, den berühmten Njeguši-Prosciutto, Njeguši-Käse, Traubenschnaps ('Lozova rakija') und Honig aus dieser Gegend zu probieren.

### Cetinje

Auf dem Weg nach Cetinje fahren Sie am Rand des Nationalparks Lovćen entlang. Kennzeichnend für

Blick auf einen Teil der Boka Kotorska



diesen Nationalpark sind seine natürlichen und kultur-historischen Merkmale. Er befindet sich zwischen der mediterranen und der kontinentalen Klimazonen, was die Entwicklung einer reichen Fauna und Flora mit zahlreichen endemischen Arten bedingt hat. Das Kulturerbe wird durch Monumente, Kirchen, Volksarchitektur und alte Straßen geprägt. Auf dem Gipfel Jezerski Vrh (1657 Meter über dem Meeresspiegel) befindet sich das Mausoleum des montenegrinischen Fürsten und Dichters Petar II Petrović Njegoš, die meist besuchte touristische Sehenswürdigkeit im Park. Man sollte den atemberaubenden Ausblick vom Gipfel aus keinesfalls verpassen. Für Montenegro ist es eine der heiligen Stätten, die man respektiert und liebt, ein Ort von besonderer Bedeutung. Wie auch Cetinje, die alte königliche Hauptstadt Montenegros, und der nächste Punkt auf Ihrer Reise. Sie fahren praktisch durch die ganze Stadt: der Palast von König Nikola, der Biljarda, Zetski Dom und das Kloster von Cetinje sind auf alle Fälle einen Besuch wert. Erkundigen Sie sich in der Touristen Information was diese historische Stadt, die von außerordentlich großer Bedeutung für Montenegro war, sonst noch sehenswert ist.

Von Cetinje aus können Sie in zwei Richtungen weiterfahren – entweder wählen Sie gleich das Abenteuer um den Skadarsee, mit einem Besuch in Rijeka Crnojevića, (Route 3b), oder Sie entscheiden sich über die Haupttroute (3) in Richtung des offenen Meers hinabzufahren. Beide Varianten treffen später in Virpazar, einem Fischerdorf am Skadarsee, zusammen.

### DIE RIVIERA VON BUDVA

Von Cetinje nach Budva führt eine der wichtigsten Straßen, die das Hinterland Montenegros mit dem Meer verbinden. Sie werden nicht lange fahren, bevor Sie die Adria sehen. An jeder Strecke gibt es einige Aussichtspunkte, an denen Sie anhalten können. Oberhalb von Budva fahren Sie dann direkt ans Meer hinab. Budva ist der interessanteste Küstenort für junge Leute und das Zentrum des montenegrinischen Nachtlebens. Sie ist eine der ältesten Städte an der Adria, und die wichtigste touristische Sehenswürdigkeit ist die Altstadt (Stari grad) mit ihrer Architektur und Stadtmauern im venezianischen Stil.

Falls Sie Ihre Reise gleich fortsetzen möchten, werden Sie bald auf Sveti Stefan treffen. Die Aussicht auf die Hotelinsel werden sie sofort wiedererkennen, da sie eines der Wahrzeichen des touristischen Montenegros ist. Die Festung wurde im 15. Jahrhundert von dem Pastrovic-Stamm gegründet, um sich gegen Piraten und die Türken verteidigen zu können. Im 20. Jahrhundert wurde dieses Städtchen in ein Hotel umgewandelt. Heute ist es die exklusivste Ortschaft an unserer Küste, wo einige berühmte Persönlichkeiten aus der ganzen Welt ihren Urlaub verbringen.

Unweit von Sveti Stefan ist Miločer, ein Palast mit einem wunderschönen Park im französischen Stil den die serbische Dynastie Karadordevic erbauen ließ. Nach Sveti Stefan erreichen Sie Petrovac. Ein schöner Ort für eine kurze Erholungspause. Die Promenade am Meer entlang führt bis zur Festung Castello. Von dort aus haben Sie einen schönen Blick auf zwei kleine Inseln und die ganze Küste von Petrovac.

### Petrovačke strane

Diese Straße ist eine alte Wegstrecke der Adria-Magistrale und war früher die Hauptverbindung zwischen der südlichen Adria und dem restlichen Teil Montenegros. Seitdem bei Sozina ein Tunnel gebaut wurde, ist diese Straße etwas in Vergessenheit geraten. Heute, unbelastet vom Verkehr und mit vielen wunderschönen Aussichtspunkten, ist sie ideal für eine Panorama-Besichtigung dieses Teils der Adria.

### SKADARSEE

### Virpazar

Die Straße führt Sie direkt zum größten See des Balkans und zum Städtchen Virpazar. Viele Straßen vom Meer ins Hinterland führen durch diese Ortschaft mit ihrem v.a. im Sommer sehr geschäftigen Treiben. Wenn Sie das nicht stört, können Sie hier den bekannten Karpfen aus dem Skadarsee, Ukelei, Oliven, den berühmten Crmnica-Wein und Traubenschnaps probieren. Virpazar war einst ein wichtiges mittelalterliches Handelszentrum, aber auch eine der ersten Poststationen in Montenegro. Der Ort ist bekannt für das Dezemberfest 'Tage von Wein und Ukelei', wenn man autochthone Weinsorten und Ukelei-Spezialitäten genießen kann. Dieser Fisch lebt übrigens nur im Skadarsee. In der Nähe ist das kleine Fischerdorf Vranjina, wo auch das Besucherzentrum des Nationalparks ist. Der Nationalpark Skadarsee ist ein bedeutendes internationales Vogelschutzgebiet mit IBA Status, und wurde in die Ramsar-Liste der Feuchtgebiete mit internationaler Bedeutung aufgenommen. Er ist ein Habitat für zahlreiche Vogelarten, wobei der Krauskopfpelikan (Pelecanus crispus) einen Ehrenplatz einnimmt. Durch seine Größe und Flügelweite bis drei Meter hat er schon viele Ornithologen beeindruckt, die jedes Jahr hierherkommen um diesen Vogel zu sehen. Wegen seiner Krauskopfen auf dem Hinterkopf wird er 'Krauskopfpelikan' genannt. Diese gefährdete Vogelart ist die Attraktion und das Wahrzeichen des Skadarsees. Der See ist auch Habitat zahlreicher Fischarten, von welchen 15 endemisch sind. Die Klöster aus dem 14. und 15. Jahrhundert, die während der Herrschaft der Balšić und Crnojević Dynastien gebaut wurden und die Festungsanlagen aus der ottomanischen Zeit stellen den bedeutendsten und repräsentativsten kultur-historischen Wert des Nationalparks dar. Hier ist zugleich der Startpunkt für Bootsrundfahrten über den See, z.B. auch nach Rijeka Crnojevića.

Blick auf einen Teil der Boka Kotorska



Die Riviera von Budva

Die Riviera von Budva

### Rijeka Crnojevića (Route 3b)

Wie schon erwähnt, erreichen Sie Rijeka Crnojevića über die Route 3b aus Richtung Cetinje bzw. aus Richtung Virpazar. Falls Sie der Haupttroute (3) gefolgt sind, ist jetzt die richtige Zeit für einen Abstecher. Die Ausblicke sind einzigartig und wir versichern Ihnen, dass Sie den Abstecher nicht bedauern werden. Rijeka Crnojevića ist ein Städtchen von historischer Bedeutung für Montenegro. Hier ist am Ende des 15. Jahrhunderts, nachdem die Türken Zabljak Crnojevića (die ehemalige Residenzstadt Montenegros und Sitz der Crnojević-Dynastie) eroberten, die neue Hauptstadt Montenegros entstanden, die von Ivan Crnojević gegründet wurde. Der Fluss entspringt bei der Obod-Höhle und ist bekannt dafür, dass er schon ab dem ersten Kilometer befahrbar ist. Deswegen war das Städtchen Rijeka Crnojevića früher ein bedeutendes Handelszentrum und die wichtigste Ortschaft am Skadarsee. Hier wurde das erste kyrillische Buch gedruckt, die erste Apotheke eröffnet, die erste Waffenwerkstatt gegründet und zu Beginn des 20. Jahrhunderts Fischschuppen zu Perlmutter verarbeitet. Wenn Sie den Ort besuchen, probieren Sie die spezifische Skadarsee-Cuisine, spazieren Sie über die Ivan-Brücke, mieten Sie sich ein Kajak oder Boot und erkunden Sie die Fischersiedlungen vom See aus. So sollten Sie das Fischerdorf Karuč nicht verpassen, das von Land oder Wasser aus besucht werden kann.

### Bar

Bar ist die wichtigste Hafenstadt an unserer Küste, und die größte Stadt am Meer. Sie gliedert sich in zwei Teile: Das alte und das neue Bar. Unser Weg wird Sie durch beide Teile führen. Verpassen Sie keinesfalls den Besuch des 'Alten, Stari Bar'. Stari Bar ist wie ein Freilichtmuseum mit Überresten von mehr als 240 verschiedenen Bauten. Die Einwohner von Bar sind besonders stolz auf ihren mehr als 2000 Jahre alten Olivenbaum. Obgleich der Baum zwei Brände erlebt hat, wobei er beschädigt wurde, steht er noch immer trotzig da und bringt jährlich Früchte. Er steht unter Naturschutz und lockt jedes Jahr zahlreiche Besucher an.

### Der Berg Rumija und Crmnica (Route 3d)

Obgleich Sie einen Teil von Crmnica auf dieser Route schon besucht haben, führt die alte Straße Sie von Bar aus zurück Richtung Skadarsee, jetzt aber über das Rumija-Gebirge und durch einen Teil von Crmnica, den Sie noch nicht kennen. Die Crmnica ist bekannt für ihren Wein, denn gerade aus dieser Gegend kommt der bekannte montenegrinische Vranac, eine autochthone Sorte, aus welcher man Crmnicko vino (Crmnica Wein) macht. Dieser Wein ist geschützt und hat eine geographische Herkunftsbezeichnung erhalten. Die Dörfer in Crmnica sind alle malerisch, die Häuser sind aus Stein und immer am Rand des Dorfs gebaut, damit sie kein wertvolles Ackerland verschwendet. Der Weinbau hat sich erst entwickelt, als Fürst Nikola selber Weinstöcke auf seinem Land in Virpazar pflanzte, und mit einer speziellen Verordnung befahl, dass jeder Soldat je 200 Weinstöcke pflanzen sollte, und dass Familien, die 2000 Weinstöcke pflanzten, 10 Jahre keine Steuer bezahlen müssten.

Blick auf einen Teil der Boka Kotorska

### PR3A: RISAN - GRAHOVO - NIKŠIĆ



Blick auf einen Teil der Boka Kotorska